

RAINY SEASON IN THE MEDITERRANEAN

INTERREGIONAL FLOOD MISSION IN THE MEDITERRANEAN ARC



NATIONAL
CAMPAING OF
SENSIBILISATION FOR
RAPID FLOODING



CONTEXT

Action plan dedicated for the mediterranean arc after the flooding events of October 2015 in the Alpes-Martimes Department

Creation of an interrregional cooperation



Floodings October 3rd 2015 in the Alpes Maritimes



What is the mediterranean arc ?

- 31 déc. 2015 : national instruction for the mediterranean arc :
 7 coastal departments
- public information
 - ➤ dangers of underground parkings
 - ➤ land use planning
- preparation of the crisis management
 - ➤ water streaming risks prevention
 - ➤ focus on some specific issues : campings, schools, old age homes...



Territoires concernés par l'instruction de déc.2015



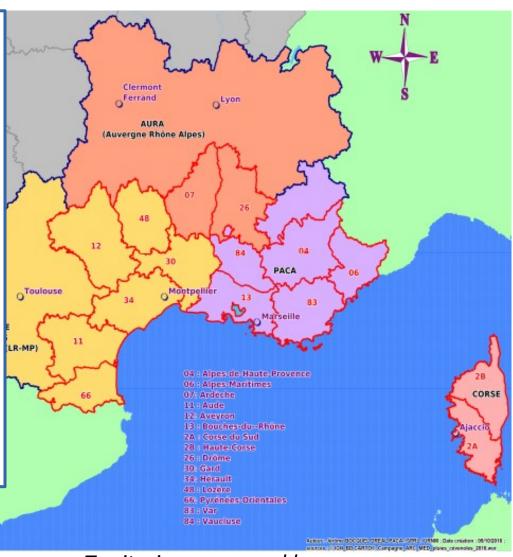
What is the mediterranean arc ?

June 2016 then June 2017:
National campaings for sensibilisation for rapid floodings:

15 departments
Interministerial instruction

Ecology and Home ministers

- > to inform the media
- ➤ to ask the political authorities to inform the population
- ➤ to inform and to train the students of the primary and higher secondary schools
 - ➤ to sensibilise enterprises



Territories concerned by
The national campaings of sensibilisation



The campaing of sensibilisation

Every year since 2016

15 departments concerned due to their historical catalogs of the catastrophes observed since 1982 – called "mediterranean arc"

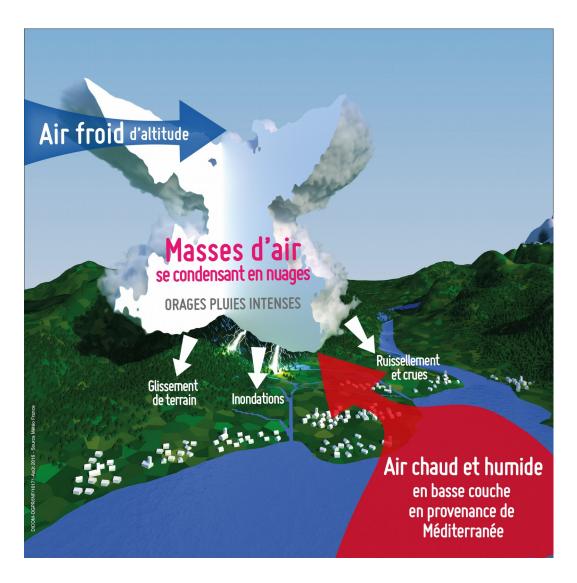
High probability of reproduction of torrential rains events between the 1st September and the 15th December (Météo France)

Campaing allowing to explain the involved phenomenons and to prepare the citizens to save themselves.

- To develop a real risk culture
- To be prepared to face the events
- To involve all the actors for prevention



A picture to understand the phenomena





8 responsible behaviors





PLUIE-INONDATION

LES 8 BONS COMPORTEMENTS

en cas de pluies méditerranéennes intenses



JE M'INFORME

et je reste à l'écoute des consignes des autorités dans les médias et sur les réseaux sociaux en suivant les comptes officiels



JE NE PRENDS PAS MA VOITURE ET JE REPORTE

MES DÉPLACEMENTS



JE ME SOUCIE DES PERSONNES PROCHES de mes voisins et des

et je ne stationne pas sur personnes vulnérables les berges ou sur les ponts



JE NE SORS PAS

Je m'abrite dans un bâtiment et surtout pas sous un arbre pour éviter un risque de foudre



JE NE DESCENDS PAS DANS LES SOUS-SOLS ET JE ME RÉFUGIE EN HAUTEUR, EN ÉTAGE



JE NE M'ENGAGE NI EN VOITURE NI À PIED

Pont submersible, gué, passage souterrain... Moins de 30 cm d'eau suffisent pour emporter une voiture



JE M'ÉLOIDNE

DES COURS D'EAU

JE NE VAIS PAS CHERCHER MES ENFANTS À L'ÉCOLE. ils sont en sécurité

JE CÜNNAIS **LES NIVEAUX DE VIGILANCE**

- Phénomènes localement dangereux.
- Phénomènes dangereux et étendus
- Phénomènes dangereux d'intensité exceptionnelle

J'AI TOUJOURS CHEZ MOI

Radio et lampes de poche avec piles de rechange, bougies. briquets ou allumettes, nourriture non périssable et eau potable, médicaments, lunettes de secours, vétements chauds. double des clés, copie des papiers d'identité, trousse de premier secours, argent liquide, chargeur de téléphone portable, articles pour bébé, nourriture pour animaux.

JE NÛTE LES NUMÉROS UTILES

Ma mairie 112 ou 18 Pampiers 15 SAMU 17 Gendarmerie, Police



www.developpement-durable.gouv.fr

#pluieinondation





8 responsible behaviors



To be informed



Not to drive To avoid deplacement



To take care of our family without deplacement









Not to drive or walk on flooded roads and submersibles bridges



Not to go to get the children from the school



Communication Kit

- A3 Poster reminding the 8 responsible behaviors and insisting to consolidate a safety kit to be automnomous during the crises
- 3 radio spots of 30 s,
- Press insertions
- Picture explaing the rain and storm events
- Facebook and Tweeter pictures and texts

All elements available on the site given bellow

https://www.ecologique-solidaire.gouv.fr/campagne-pluie-inondation





The Prefet of the region decides the creation of such a mission wich is dedicated to the prevention of the flooding in the mediterranean arc

Strong links with the civil safety authorities, the 4 concerned regions and the 23 departments exposed to rapid floods, the territorial collectivities





Aims of the interregional mission

To Reinforce the interregional coordination to apply the national policies

To subscribe the action in the long term

To assist the services and the territorial actors to improve the performance of the practices and the tools for flood prevention

To assure a zonal coherence in the operations

To favorise an interministerial work involving synergies between all the actors





Indicators of the follow-up of the action

Risk exposure

- 36 % of the population (3 236 154 people) exposed to major floodings events due to river getting out of the bed.
- 2,6 % of the population (236 603 people) exposed to sea submersion.
- 148 communes with more than 75% of their population exposed to floods.

Sinistrality

• 96 % of communes (3550 communes) impacted by one or more castastrophic floods since 1982.

Prevention tools

 48 % of communes (1773 communes) are covered by a prevention plan againts flooding risks (PPRI)







APRES LA CRISE

RETOUR A LA NORMALE

- Répertorier et gérer les sinistrés et assurer leur relogement provisoire: liste d'hôtels ou de foyers libres. Organiser la distribution des repas.
- Faire analyser l'eau par l'ARS pour assurer sa consommation.
- Recenser les dégâts sur la collectivité et constituer un dossier de demande de déclaration de reconnaissance de l'état de catastrophe naturelle (CATNAT).
- Prioriser et réaliser les travaux de remise en état et de remise en service.
- Assister la population dans les démarches administratives et médico-psychologiques.
- Continuer la démarche de communication et d'information.
- Gérer la solidarité d'entraide.

ET APRES...

- Agir dans la durée et maintenir la mémoire du risque.
- Appréhender les facteurs de vulnérabilité du territoire en vue d'en augmenter in fine la résilience.
- Communiquer sur les actions menées auprès de la population.

■ LE RETOUR D'EXPERIENCE

- Comprendre et connaître ce qui a fait défaut, et ce qui a fonctionné.
- Améliorer la connaissance des phénomènes en jeu et identifier les zones qui ont été inondées.
- Analyser la performance des actions de prévention menées et d'identifier des voies de progrès.
- Conserver la mémoire de l'origine, du déroulement, de la gestion et des conséquences de l'événement.
- Faire des « réunions bilans » pour associer la population au retour d'expérience.


ZOOM

Antibes: Un camping était implanté en zone rouge du PPRi. Lors de l'inondation du 03/10/15, il s'est retrouvé sous plus d'1 mètre d'eau. Désormais, il est fermé, et sera délocalisé.



Et dit eosam quiaepu diosti que sit, estiate nectur ant eos esto endebitae. Ullaborum voloristin preptatur mint.

Et dit eosam quiaepu diosti que sit, estiate nectur ant eos esto endebitae. Ullaborum voloristin preptatur mint.









In collaboration with the river syndicate of Argens and the « Entente »

• Operational pratice to use drones
definition of the needs
Material and organisational responses
Preparation for the use of the drones before, during and after the floods
Recommandations for all the mediterranean arc

• Mixing training session and exercices on a coherent catchment aera, involving togeher all actors of risk preventio and crisis management (state services, collectivities, safety services ...)







- A territorial study for water streaming risk management
- A technical guide for the organisation of exercises of flood crisis management
- •A technical guide for local anticipation of a flood crisis by the territorial collectivities
- Qualitative analysis of the contents of the regulatory tools for information, planification... and zonal recommandations
- A collection of good practices for risks prevention in the campings
- •Analysis of teaching reports about the past catastrophic events occured during the last ten years on the mediterranean arc







A competition of drawing, poetry, storytelling for the primary and

secondary schools







Cette action pourra prendre la forme :

- De dessins, de poésies ou de contes illustrés pour les établissements du 1er degré (classes de CM1 et de CM2)
- De nouvelles éventuellement théâtralisées pour les établissements du 2nd degré (collèges – classes de 6ème et 5ème)

Les contributions sont à envoyer d'ici le 30 avril 2017 à l'adresse suivante : secretariat@iffo-rme.fr







Future actions : some examples

- ●International conference on « flood crisis management » end of 2018 beginning of 2019
- Recommandations for tsumani prevention and operational actions after the alert
- Share of usefull data for crisis management










http://www.paca.developpement-durable.gouv.fr/inondations-arc-mediterraneen-r2225.html



THANK YOU FOR YOUR ATTENTION!

GHISLAINE VERRHIEST LEBLANC

Mission head for "interregional coordination for flood risk prevention in the mediterranean arc " - DREAL PACA



ghislaine.verrhiest@developpement-durable.gouv.fr